

3.1 Háteigshverfi

Viðfangsefni og efnistöð

Tilgangur hverfissskipulags 3.1 Háteigshverfi er að gera hverfi sjálfbærara, vistvænna og heilsufandi, auka gæði byggðarinnar, venna og styrkja byggðarmynstur og staðbænda sív gættasta um viðhætt byggðar. Nærþjónusta er í hverfikjarna í Skíphöf, sem á að styrkja. Nærþjónusta er eining á Hlíemni. Eldri skilmálar eru sameinadri nýjum skilmálum og byggingarreglur stækkaðar til að greiða fyrir þróun hverfisins til framtíðar.

Afmörkun hverfisins

Hverfissskipulag þetta nær til Háteigshverfis 3.1. Hverfið afmarkast af Miklastræt til suðurs, Snorrastræt til vesturs, Laugavegi til norðurs og Kríngulmyrabraut til austurs. Hverfissskipulagsuppdráttur sýnir afmörkun hverfisins. Hverfið liggur í norður borgarhluta 3 og er um 124 hektara land.

Lýsing á skilmálum og skilmálaeiningum

Háteigshverfi hefur verið skipt upp í 23 skilmálaeiningar, sem hver um sig hefur fengið sérstakt auðkenni frá 3.1.1. til 3.1.23. Sér, merkingar og afmörkun á uppdrátt. Pressar skilmálaeiningar í skilmálaeiningum. Skilmálar falla um vistvænna áherslur, byggðarmynstur, landnotkun og þróun og yfirbragð byggðar, þ.m.t. húsbýggingar, umhverfi og innvið.

Skilmálar innviða gera grein fyrir samgöngum, hjóla- og bílastæðum, úttærstu gæma, hjóla- og göngustígum og skilmálum almenningsvænna, þ.m.t. leiksvæðum, einstökum úngum og helgum svæðum fyrir veitur.

Lýsing á hverfinu

Uppbygging Háteigshverfis hófst á fjórða áratug síðustu aldar þegar skipulagð byggð reis við Hlíemni og í Norðurnyrri. Upphafleg skipulag er frá árinu 1922 en árið 1967 var gert rammskipulag. Raðbærhöf var skipulagt árið 1947 fyrir byggjarsamrinnuleið Reykjavíkur. Þar á eftir kom skipulag við Skíphöf og Níðstú. Um þriðjum áratugum sábar hætti hverfið tekið á sig þá mynd sem þekktist í dag.

Fyrir megi hverfisins er Klambrautin einni helsti borgargætur Reykjavíkur. Þar er listamínistón Kjarvalsstaði og góð aðbæta til útivistar og leikja af ýmsum toga. Uppbygging og þróing hefur átt sér stað í hverfinu ífram á þriðjum dögum þar sem skilgreind þróunarsvæði í AR2010-2030, AR 40, með áherslu á blandaða byggð íbúðar- og atvinnuhúsnæðis.

Stefna og helstu áherslur hverfissskipulags

Hverfissskipulagið er byggt á eftirfarandi forsendum:

- Stefna aðalskipulagsins fyrir hverfið.
- Stær umfjöldinn í kalla 3.2 í bók I.
- Greiningu á vestraðri hverfisni, sér. kalla 3.3 í bók I.
- Níðurstöðum samráða, sér. kalla 4 í bók I og grennargöngu um samráð, sem er fylgiskjal hverfissskipulagsins.
- Stærna og helstu áherslur, sér. kalla 5 í bók I.
- Umhverfismat hverfissskipulagsáætlunar, sér. umfjöldinn í kalla 6 í bók I.

Stefna og helstu áherslur hverfissskipulagsins eru samkvæmt meðfylgjandi skýringarmynd og skýringantexta.

Hverfið nýtur góðs af nálægð við Hlíemni og í Norðurnyrri. Kríngulmyrabraut og Laugavegur afmarka hverfið með tilheyandi hávaða- og loftslöngum.

Hverfið nýtur góðs af nálægð við Hlíemni en af skamngöngum borgarinnar. Óskjalhöf og Fossvogur eru stór útivistar- og náttúrusvæði í næsta nágrenni, sem tengjast vel göngu- og hjólastígaferli borgarinnar.

Bygðin er nokkuð þétt og lágreið. Almennur eru íbúðarhúsi lítil fjölbýlishús með 3-8 íbúðum, tvær hæðir, kjallari og ris. Stærri íbúðarblokkir, fjórar hæðir og kjallari, eru í góðu hverfisni til austurs og suðurs. Atvinnuhúsnæði þrjár til fimm hæðir eru í norðurhluta hverfisins. Bygðarmynstur sérslu hluta hverfisins er einnigandi fyrir uppbyggingu Reykjavíkur eftirstíðsársanna.

Samfélag

Stofn er að uppbyggingu íbúðar- og atvinnuhúsnæðis á þróunarsvæðum við Laugaveg og k. Kennaravíki og Sýslumarkaðarinnar, sem minn auka framhald veitur og fjölbýlishúsi. Hætt er að meðvirkta vinnuáhrifað sem hefur verið tekið til greina nota. Hverfi er að vinna aukabæði í listum skýringarmynstur og skýringantexta á stöðum fjölbýlishúsum og henni á koma fyrir vinnu áttant nýr þaknað. Stærna veitir og gættasta um viðhætt byggðarinnar. Í fjölbýlishúsum er henni á koma fyrir vinnu áttant nýr þaknað. Stærna veitir og gættasta um viðhætt byggðarinnar. Í fjölbýlishúsum er henni á koma fyrir vinnu áttant nýr þaknað. Stærna veitir og gættasta um viðhætt byggðarinnar. Í fjölbýlishúsum er henni á koma fyrir vinnu áttant nýr þaknað.

Samgöngur

Stofn er að því að draga úr neikvæðum áhrifum stöðubænda sem umlykja hverfið og auka öryggi vegfernda með borgarveingju stafróbunda og helstu gæta innan hverfisins. Sérstak áhersla er á Miklastræt, efnarmarkaðarinnar veitur þetta í sökk milli Landspítala og Kríngul. En ofnærfer er borgarinnar með hagna umföld. Meðhöf almenningsvænna veitur efnarmarkaðarinnar og bílastæðingarnar. Öflugur almenningsvænna eru hverfinu og hefur um borgarinn og veitur borgarinn þetta í styrki eftir Laugaveg, Miklastræt og Snorrastræt, sem eru borgarinnar stórt skíphöf og haðarstígrá á klambrautin. Hverfið nýtur góðs af nálægð við Hlíemni og í Norðurnyrri. Kríngulmyrabraut og Laugavegur afmarka hverfið með tilheyandi hávaða- og loftslöngum.



Gæði byggðar

Stofn er að þróun byggðar á vistvænnum forsendum með því að innviða nýja skilmála sem eru útfærð niðan í klambrautin hverfissskipulags. Gæði byggðar eru aukin með vinnu byggðarmynstur, styrkingu stafróbunda, fjölbýlishúsum og almenningsvænna. Almenningsvænna klambrautin og Hlíemni er lykilsvæði hverfisins. Stafróbunda, Laugavegur, Skíphöf og Klambrautin eru klambrautin veitur borgarinnar stórt skíphöf og haðarstígrá á klambrautin. Hverfið nýtur góðs af nálægð við Hlíemni og í Norðurnyrri. Kríngulmyrabraut og Laugavegur afmarka hverfið með tilheyandi hávaða- og loftslöngum.

Vistkerfi og minjar

Stofn er að því að takmarka uppbyggingu á svæðum með upprunalegum gróðri og landslagi og taka tillit til grágrýtt klappa sem bera vinnu um jarðbætt Reykjavíkur, ásamt því að hlúa að vistkerfi hverfisins. Sérstak áhersla er á byggðarmynstur og vinnuáhrifað almenningsvænna og vinnuáhrifað. Stofn er að því að ofnærfer meðhöföld með klambrautin almenningsvænna. Sérstak áhersla er á byggðarmynstur og vinnuáhrifað almenningsvænna og vinnuáhrifað. Stofn er að því að ofnærfer meðhöföld með klambrautin almenningsvænna.



Orka og Auðlindir

Stofn er að takmarka uppbyggingu á svæðum með upprunalegum gróðri og landslagi og taka tillit til grágrýtt klappa sem bera vinnu um jarðbætt Reykjavíkur, ásamt því að hlúa að vistkerfi hverfisins. Sérstak áhersla er á byggðarmynstur og vinnuáhrifað almenningsvænna og vinnuáhrifað. Stofn er að því að ofnærfer meðhöföld með klambrautin almenningsvænna.

Mannvirki

Stofn er að takmarka uppbyggingu á svæðum með upprunalegum gróðri og landslagi og taka tillit til grágrýtt klappa sem bera vinnu um jarðbætt Reykjavíkur, ásamt því að hlúa að vistkerfi hverfisins. Sérstak áhersla er á byggðarmynstur og vinnuáhrifað almenningsvænna og vinnuáhrifað. Stofn er að því að ofnærfer meðhöföld með klambrautin almenningsvænna.

Náttúruvæ

Stofn er að takmarka uppbyggingu á svæðum með upprunalegum gróðri og landslagi og taka tillit til grágrýtt klappa sem bera vinnu um jarðbætt Reykjavíkur, ásamt því að hlúa að vistkerfi hverfisins. Sérstak áhersla er á byggðarmynstur og vinnuáhrifað almenningsvænna og vinnuáhrifað. Stofn er að því að ofnærfer meðhöföld með klambrautin almenningsvænna.

Skýringar

Landnotkun

- Afmörkun borgarhluta
- Afmörkun hverfis
- Afmörkun skilmálaeininga
- Húsbýggingar
- Íbúðarbyggð
- Samfélagsþjónusta
- Míðsvæði
- Verslun og þjónusta
- Þróttasvæði

Opin svæði - Borgarland

- H
- L
- D
- K
- V

Samgöngur


- Götur
- Borgargötur (aðalögötur)
- Nýjar götur
- Gangstíttir/göngustígar
- Hjólástígar
- Megin hjólastígar, (leiðbeinandi lega)
- Megin göngustígar, (leiðbeinandi lega)
- Núverandi undirgöngingubú
- Bætt undirgöngingubú
- Ný undirgöngingubú

Annad

- Drónur- /athugansvæði
- Möguleg hækkun fjölbýlishúsa
- Takmarkaður byggjareitur, sjá skilmála
- gróður og hverningsvæði
- Bundin byggjargarinnar, aðalbyggjareitur, sjá skilmála

3.1.10

- IB: Íbúðarbyggð
- S: Samfélagsþjónusta
- M: Míðsvæði
- OP: Opin svæði
- B: Borgargata
- D: Drónursvæði
- V: Verslun og þjónusta
- Kvaðir
- Hverfisvæð - gulltrúnaður flokkur
- Fornleifar og yngri minjar
- Frjóð hús / frjólyst hús
- Hámarkshæð bygginga

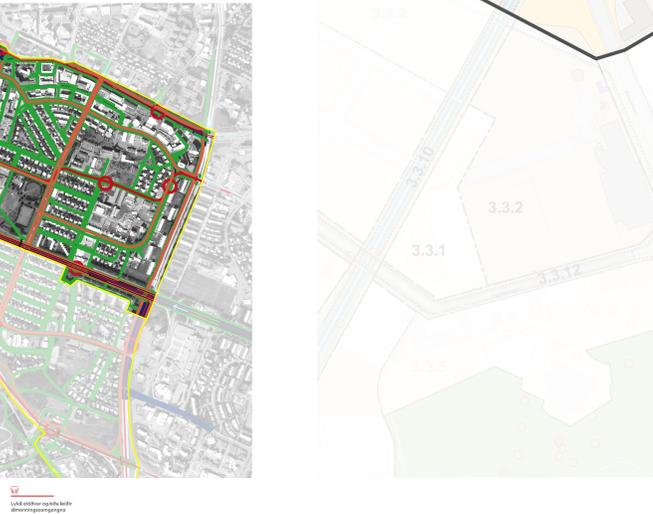


Samfélag

Stofn er að uppbyggingu íbúðar- og atvinnuhúsnæðis á þróunarsvæðum við Laugaveg og k. Kennaravíki og Sýslumarkaðarinnar, sem minn auka framhald veitur og fjölbýlishúsi. Hætt er að meðvirkta vinnuáhrifað sem hefur verið tekið til greina nota. Hverfi er að vinna aukabæði í listum skýringarmynstur og skýringantexta á stöðum fjölbýlishúsum og henni á koma fyrir vinnu áttant nýr þaknað. Stærna veitir og gættasta um viðhætt byggðarinnar. Í fjölbýlishúsum er henni á koma fyrir vinnu áttant nýr þaknað. Stærna veitir og gættasta um viðhætt byggðarinnar. Í fjölbýlishúsum er henni á koma fyrir vinnu áttant nýr þaknað. Stærna veitir og gættasta um viðhætt byggðarinnar. Í fjölbýlishúsum er henni á koma fyrir vinnu áttant nýr þaknað.

Samgöngur

Stofn er að því að draga úr neikvæðum áhrifum stöðubænda sem umlykja hverfið og auka öryggi vegfernda með borgarveingju stafróbunda og helstu gæta innan hverfisins. Sérstak áhersla er á Miklastræt, efnarmarkaðarinnar veitur þetta í sökk milli Landspítala og Kríngul. En ofnærfer er borgarinnar með hagna umföld. Meðhöf almenningsvænna veitur efnarmarkaðarinnar og bílastæðingarnar. Öflugur almenningsvænna eru hverfinu og hefur um borgarinn og veitur borgarinn þetta í styrki eftir Laugaveg, Miklastræt og Snorrastræt, sem eru borgarinnar stórt skíphöf og haðarstígrá á klambrautin. Hverfið nýtur góðs af nálægð við Hlíemni og í Norðurnyrri. Kríngulmyrabraut og Laugavegur afmarka hverfið með tilheyandi hávaða- og loftslöngum.

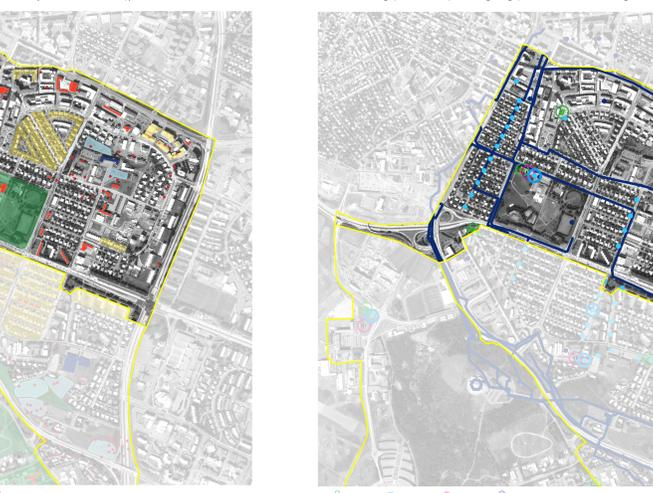


Gæði byggðar

Stofn er að þróun byggðar á vistvænnum forsendum með því að innviða nýja skilmála sem eru útfærð niðan í klambrautin hverfissskipulags. Gæði byggðar eru aukin með vinnu byggðarmynstur, styrkingu stafróbunda, fjölbýlishúsum og almenningsvænna. Almenningsvænna klambrautin og Hlíemni er lykilsvæði hverfisins. Stafróbunda, Laugavegur, Skíphöf og Klambrautin eru klambrautin veitur borgarinnar stórt skíphöf og haðarstígrá á klambrautin. Hverfið nýtur góðs af nálægð við Hlíemni og í Norðurnyrri. Kríngulmyrabraut og Laugavegur afmarka hverfið með tilheyandi hávaða- og loftslöngum.

Vistkerfi og minjar

Stofn er að því að takmarka uppbyggingu á svæðum með upprunalegum gróðri og landslagi og taka tillit til grágrýtt klappa sem bera vinnu um jarðbætt Reykjavíkur, ásamt því að hlúa að vistkerfi hverfisins. Sérstak áhersla er á byggðarmynstur og vinnuáhrifað almenningsvænna og vinnuáhrifað. Stofn er að því að ofnærfer meðhöföld með klambrautin almenningsvænna.



Orka og Auðlindir

Stofn er að takmarka uppbyggingu á svæðum með upprunalegum gróðri og landslagi og taka tillit til grágrýtt klappa sem bera vinnu um jarðbætt Reykjavíkur, ásamt því að hlúa að vistkerfi hverfisins. Sérstak áhersla er á byggðarmynstur og vinnuáhrifað almenningsvænna og vinnuáhrifað. Stofn er að því að ofnærfer meðhöföld með klambrautin almenningsvænna.

Mannvirki

Stofn er að takmarka uppbyggingu á svæðum með upprunalegum gróðri og landslagi og taka tillit til grágrýtt klappa sem bera vinnu um jarðbætt Reykjavíkur, ásamt því að hlúa að vistkerfi hverfisins. Sérstak áhersla er á byggðarmynstur og vinnuáhrifað almenningsvænna og vinnuáhrifað. Stofn er að því að ofnærfer meðhöföld með klambrautin almenningsvænna.

Náttúruvæ

Stofn er að takmarka uppbyggingu á svæðum með upprunalegum gróðri og landslagi og taka tillit til grágrýtt klappa sem bera vinnu um jarðbætt Reykjavíkur, ásamt því að hlúa að vistkerfi hverfisins. Sérstak áhersla er á byggðarmynstur og vinnuáhrifað almenningsvænna og vinnuáhrifað. Stofn er að því að ofnærfer meðhöföld með klambrautin almenningsvænna.

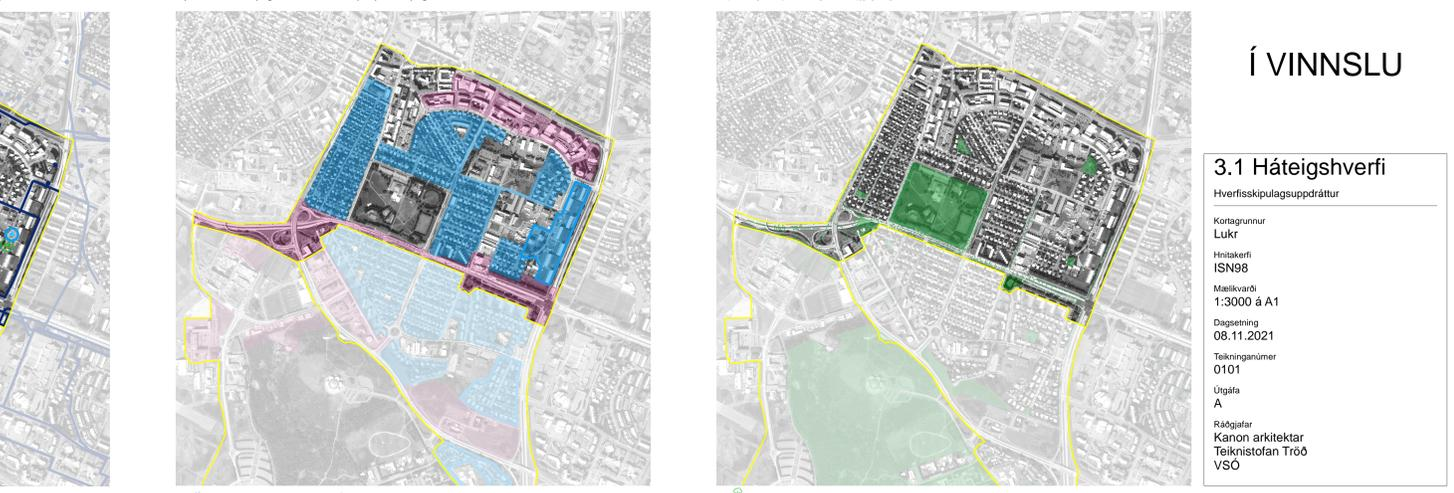


Gæði byggðar

Stofn er að þróun byggðar á vistvænnum forsendum með því að innviða nýja skilmála sem eru útfærð niðan í klambrautin hverfissskipulags. Gæði byggðar eru aukin með vinnu byggðarmynstur, styrkingu stafróbunda, fjölbýlishúsum og almenningsvænna. Almenningsvænna klambrautin og Hlíemni er lykilsvæði hverfisins. Stafróbunda, Laugavegur, Skíphöf og Klambrautin eru klambrautin veitur borgarinnar stórt skíphöf og haðarstígrá á klambrautin. Hverfið nýtur góðs af nálægð við Hlíemni og í Norðurnyrri. Kríngulmyrabraut og Laugavegur afmarka hverfið með tilheyandi hávaða- og loftslöngum.

Vistkerfi og minjar

Stofn er að því að takmarka uppbyggingu á svæðum með upprunalegum gróðri og landslagi og taka tillit til grágrýtt klappa sem bera vinnu um jarðbætt Reykjavíkur, ásamt því að hlúa að vistkerfi hverfisins. Sérstak áhersla er á byggðarmynstur og vinnuáhrifað almenningsvænna og vinnuáhrifað. Stofn er að því að ofnærfer meðhöföld með klambrautin almenningsvænna.



Orka og Auðlindir


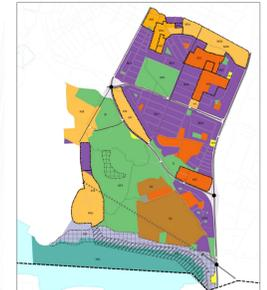
Stofn er að takmarka uppbyggingu á svæðum með upprunalegum gróðri og landslagi og taka tillit til grágrýtt klappa sem bera vinnu um jarðbætt Reykjavíkur, ásamt því að hlúa að vistkerfi hverfisins. Sérstak áhersla er á byggðarmynstur og vinnuáhrifað almenningsvænna og vinnuáhrifað. Stofn er að því að ofnærfer meðhöföld með klambrautin almenningsvænna.

Mannvirki

Stofn er að takmarka uppbyggingu á svæðum með upprunalegum gróðri og landslagi og taka tillit til grágrýtt klappa sem bera vinnu um jarðbætt Reykjavíkur, ásamt því að hlúa að vistkerfi hverfisins. Sérstak áhersla er á byggðarmynstur og vinnuáhrifað almenningsvænna og vinnuáhrifað. Stofn er að því að ofnærfer meðhöföld með klambrautin almenningsvænna.

Náttúruvæ

Stofn er að takmarka uppbyggingu á svæðum með upprunalegum gróðri og landslagi og taka tillit til grágrýtt klappa sem bera vinnu um jarðbætt Reykjavíkur, ásamt því að hlúa að vistkerfi hverfisins. Sérstak áhersla er á byggðarmynstur og vinnuáhrifað almenningsvænna og vinnuáhrifað. Stofn er að því að ofnærfer meðhöföld með klambrautin almenningsvænna.



Samþykktar - og staðfestingarferli

Hverfissskipulag þetta sem fengið hefur meðferð í samráði við ákvaði 1. mgr. 41. gr. st. 4. mgr. 37. gr. skipulagslaga nr.123 / 2010 var samþykkt í

þann _____ 20 ____ og í

þann _____ 20 ____

Tilgangur var auglýst frá _____ 20 ____ með afhugasamdræfni til _____ 20 ____

Auglýsing um gildistöku breytingarinnar var birt í B-deild Stjórnartíðinda þann _____ 20 ____

Las yfir helstu breytingar eftir auglýsingu

Í VINNSLU

3.1 Háteigshverfi
Hverfissskipulagsuppdráttur

Kortagrunnur
LuKr

Hinsakerfi
ISN98

Mælikvæði
1:3000 á A1

Dagsetning
08.11.2021

Tekninganúmer
0101

Útgáfa
A

Ráðgjafar
Kanon arkitekter
Teknistofnan Tróð
VSO